





2 wokół SAMOCHODOWO ROWEROWA PRZYGODA WULKANÓW

Dzień pełen zagadek i niespodzianek w kaczawskich agroturystykach i nie tylko...

trasa do pokonania wariant B

* jeżeli nie dacie sobie rady z jakimś punktem mapy możecie zacząć od punktu 21 lub 25

<p>1 START Winnica Agat Sokolowiec Zróbcie sobie zdjęcie na tle Winnicy. Przyda się w pkt. 5</p>	<p>2 Dojedźcie do drogi głównej przy Winnicy i skręćcie w prawo</p>	<p>3 Jedźcie  około 3km Nie jedźcie w stronę Proboszczowa tylko prosto na Nowy Kościół</p>	<p>4  zatrzymajcie się na chwilę. Po lewej stronie podziwiajcie Wulkan</p>	<p>5 MAMY PROŚBĘ! Udostępnijcie Wasze zdjęcie ze startu na facebook i oznaczcie @kaczawskieklimatey Dziękujemy!</p>	<p>6 Jedźcie dalej aż po lewej stronie zobaczycie białą-szara wieżę Kościoła </p>
<p>7 Kierunek S  3700m</p>	<p>8 Zaparkujcie dosłownie na chwilę w Agro po lewej, zróbcie szybkie selfie i oznaczcie na FB @mlyn.wielislaw</p>	<p>9 Jedziemy dalej główną drogą w lewo  3000m</p>	<p>10 Zatrzymajcie się na chwilę i rozwiążcie jedną z zagadek</p>	<p>11 Jedziemy dalej główną drogą w lewo </p>	<p>12 Skręćcie w lewo przy Bramie Nadziaci </p>
<p>13 Jedziemy razem z autorem słów <i>Hejże do niej wesole!</i> przez około 2000 m </p>	<p>14 Zatrzymajcie się na chwilę i rozwiążcie jedną z zagadek</p>	<p>15 Jedziemy dalej przez około 1260 m do małego budynku OSP  </p>	<p>16 ...a że praca była ostra i częściowo za darmo! droga wyszła całkiem prosta Na górze czeka Was zadanie nr 1. Do zdobycia 5pkt.</p>	<p>17/18 Udajcie się w to miejsce (skrzyżowanie). Podpowiedź: 57 61 6C 6C 65 6E 72 6F 64 </p>	
<p>19 Kierunek NW  932m</p>	<p>20  Znajdź Krzysztofa! Tutaj czeka Was zadanie nr 2. Do zdobycia 5pkt.</p>	<p>21  Oznaczcie na Facebooku miejsce z podkowami dodając wspólne zdjęcie!</p>	<p>22 Jedźcie do miejsca: 51.0426 16.0145 jest magia :) Jak nie ma zasięgu to wracajcie skąd przyjechaliście aż będzie</p>	<p>23 Kierunek E  3000m</p>	<p>[24] Dojechaliście do lasu. Po lewej stronie jest źródło. Sprawdźcie na GoogleMaps czy jesteście w dobrym miejscu. Weźcie głęboki oddech. Teraz czeka Was podróż życia po krainie wygasłych Wulkanów!</p>
<p>25 Współrzędne miejsca do którego musicie się udać to: 51.XY28, 16.XZ49 X=zawodowi macherzy Y = 10 w systemie siódemkowym Z - Urszula, która zniknęła z domu</p>		<p>26  Zapytaj o Jacka! Tutaj czeka Was zadanie nr 3. Do zdobycia 5pkt. </p>	<p>27 Udajcie się ponownie w miejsce z pkt. 17/18 i potem:  Kierunek NE 619m</p>	<p>udajcie się w to miejsce  28 A forester lives there</p>	





2 wokół SAMOCHODOWO ROWEROWA PRZYGODA WULKANÓW





Dzień pełen zagadek i niespodzianek w kaczawskich agroturystykach i nie tylko...

trasa do pokonania wariant B

* jeżeli nie dacie sobie rady z jakimś punktem mapy możecie zacząć od punktu 30, 48, 51 lub 52

<p>29 Zatrzymajcie się na chwilę i rozwiążcie jedną z zagadek</p>	<p>30 Jedźcie do miejsca: 51.1290 15.9105 i patrzcie na południe</p>	<p>31</p>	<p>32 Gdy miniecie „bombardiera” skróćcie w lewo myśląc o skórze</p>	<p>33 przed siebie 491 m</p>	<p>34 Ostro w lewo zamiast pod górkę</p>
<p>35 przed siebie 416 m</p>	<p>36 Zatrzymajcie się na chwilę i rozwiążcie jedną z zagadek</p>	<p>37 Wracamy pod tę górkę z pkt. 34 ok. 170 m pod górkę</p>	<p>38 ok. 170 m KRÓTKO</p>	<p>39 Około 800 metrów razem z promotorem wynalazcy dalmierza</p>	<p>40 Zaparkujcie auto w pobliżu</p>
<p>41 rozwiążcie jedną zagadkę w pobliżu</p>	<p>42 Wróćcie do miejsca z pkt. 31</p>	<p>43 Kierunek</p>	<p>44 2950 m</p>	<p>45 335 m Kierunek SE</p>	<p>46 177 m Kierunek NE</p>



47 rozwiążcie **jedną** zagadkę w pobliżu

DZIĘKUJEMY, ŻE BAWICIE SIĘ Z RAZEM Z NAMI!

Chcecie nam pomóc zorganizować kolejną przygodę? Jak można?

- (1) oznaczcie @kaczawskieklimaty na facebooku, napiszcie jak się bawicie!
- (2) możecie nas wesprzeć finansowa - www.kaczawskieklimaty.pl/cegielka

48 Tutaj się udajcie i nie spadnijcie

49/50 Zatrzymajcie się na chwilę i rozwiążcie trzy zagadki

51 W miejscu 51.0446, 15.9036 czeka na Was ostatnia zagadka. Zaparkujcie tutaj 51.0480, 15.9056 i zapraszamy na spacer!

52 Czekamy na Was na mecie (Winnica Agat). Tam oddajecie nam kolorowe kartki u tej samej osoby, od której je otrzymaliście. Potem zapraszamy na dwie dodatkowe konkurencje i do skorzystania z pozostałych atrakcji na mecie! Pamiętajcie o wyznaczonych parkingach w Sokolowcu!

NUMER ZAŁOŻY:

WARIANT B TRASY

2 wokół SAMOCHODOWO ROWEROWA PRZYGODA WULKANÓW

Dzień pełen zagadek i niespodzianek w kaczawskich agroturystykach i nie tylko...

Karta konkursowa - znaki

W czasie Waszej podróży przez Krainę Wygasłych Wulkanów rozglądajcie się dokładnie! Jeżeli znacie odpowiedzi wpiszcie je na dole po prawej. Kartkę oddajecie na mecie.

1



CO TO ZA BUDUNEK

5



CO TO ZA BUDUNEK

9



W JAKIEJ MIEJSCOWOŚCI NA WAS PATRZY?

2



ILU STANISŁAWÓW?

6



CZEGO ZABRAKŁO?

Podajcie numer karty mieszkańca w aplikacji AWARIA KRZEMIENIEWO, którą znajdziecie w GooglePlay lub AppStore:

Odpowiedzi:

3



JAKIE IMIĘ?

7



JAKIE ZWIERZĄTKO JEST POD SERCEM?

4



JAKI ZAKĄTEK?

8



CZEGO ZABRAKŁO?

1

2

3

4

5

6

7

8

9

NUMER ZAŁOGI:

WARIANT B TRASY

2 wokół SAMOCHODOWO ROWEROWA PRZYGODA WULKANÓW

Dzień pełen zagadek i niespodzianek w kaczawskich agroturystykach i nie tylko...

Zagadki z miejsc 10,14,29,36,41,47,50,51



B-7 ŚCIANA



ŚWIĘTY KTO?



powiedz mi co widzisz w lustrze, lepki smak

__ A __ _ A

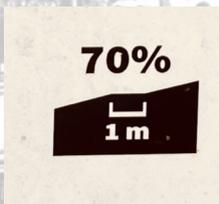


Jakie miasto?



KK + MB =

__ . __ . __



Ile serc?



Którego kwietnia?




Brakujące literki to:

C ____



Imię dziewczyny?



Ostatnia cyfra?

9788 30 __

Przybijcie pieczętkę w pkt.16

ZDOBYTE PUNKTY (wypełnia Maciej - zamalować wszystkie niepoprawne)



Wasz login w aplikacji KSW (Kaczawska Sieć Współpracy) (aplikacje znajdziecie w google play lub appstore)

Przybijcie pieczętkę w pkt.20

ZDOBYTE PUNKTY (wypełnia Krzysztof - zamalować wszystkie niepoprawne)



Przybijcie pieczętkę w pkt.26

ZDOBYTE PUNKTY (wypełnia Jacek - zamalować wszystkie niepoprawne)

